# Plagiasi 2019(22) Putu Erma

by Putu Aditya

**Submission date:** 13-Aug-2021 10:59AM (UTC+0700)

**Submission ID:** 1630857850

File name: 2.\_Putu\_Aditya\_Dharmawan,\_Erma\_Suryani.doc (876.5K)

Word count: 1167 Character count: 7355



JOINCS (Journal of Informatics, Network, and Computer Science) / Vol. 2 No. 2 (2019) / ISSN 2541-5123 (online)



# Minimarket Delivery Order Application Using Android GPS **Tracking Facility**

Aplikasi Delivery Order Minimarket Menggunakan Fasilitas GPS Tracking Android

Putu Aditya Dharmawan \*, Erma Suryani

Departemen Manajemen Teknologi, Institut Teknologi Sepuluh Nopember Surabaya, Indonesia \*Email Penulis Korespondensi: tuadit@gmail.com

Abstract. The purpose of this study is a navigation system based on the presence of satellites so that the latitude and longitude coordinates of a place are known. Service to customers at the Basmalah minimarket located in Gedangan, Sidoarjo GPS technology (Global Positioning System) is one of the advanced features available on an android smartphone, still the manual way directly to customers who come to the minimarket. Online ordering and shipping services carried out by couriers will be designed to make it easier for customers and minimarket owners to carry out buying and selling transactions due to limited time and increasing human activity. The minimarket delivery order application using GPS tracking facilities can be accessed using an android-based smartphone as a mobile device. Customers must register first in order to choose the product to be ordered on the item list. The server will receive the order data stored items and request the coordinates of the customer using GPS satellites to provide a navigation path display of the product delivery by the courier to the customer's home so that it will not be misdirected

Keywords- minimarket; GPS tracking; online; courier

Abstrak. Tujuan penelitian ini adalah sistem navigasi berdasarkan keberadaan satelit sehingga diketahui letak koordinat lintang dan bujur dari suatu tempat. Pelayanan kepada pelanggan di minimarket Basmalah yang terletak di Gedangan, Sidoarjo Teknologi GPS (Global Positioning System) merupakan salah satu fitur canggih yang ada pada smartphone android. masih dengan cara manual secara langsung kepada pelanggan yang datang ke minimarket. Pelayanan pemesanan secara online dan pengiriman yang dilakukan oleh kurir akan dirancang untuk memudahkan pelanggan dan pemilik minimarket dalam menjalankan transaksi jual beli karena terbatasnya waktu dan aktivitas manusia yang semakin meningkat. Aplikasi delivery order minimarket menggunakan fasilitas GPS tracking dapat diakses menggunakan smartphone berbasis android sebagai mobile devicenya. Pelanggan harus melakukan registrasi terlebih dahulu agar dapat memilih produk yang akan dipesan pada daftar barang. Server akan menerima data pesanan barang yang tersimpan dan meminta koordinat pelanggan menggunakan satelit GPS memberikan tampilan jalur navigasi pengiriman produk oleh kurir ke rumah pelanggan sehingga tidak akan salah alamat

Keywords- minimarket; GPS tracking; online; courier

How to cite: Putu Aditya Dharmawan, Erma Suryani (2019) Minimarket Delivery Order Application Using Android GPS Tracking Facility. JOINCS (Journal of Informatics, Network, and Computer Science) 2 (2). doi: https://doi.org/10.21070/joincs.v2i0.687



## PENDAHULUAN

GPS (Global Positioning System) adalah suatu sistem navigasi berdasarkan keberadaan beberapa satelit. Dimanapun posisi seseorang berada di bumi akan dapat diketahui dengan mudah jika menggunakan GPS. Dengan GPS, maka akan diketahui letak koordinat lintang dan bujur dari suatu tempat[1].

Basmalah merupakan minimarket yang menyediakan

kebutuhan pokok dan kebutuhan sehari-hari dengan luas penjualan kurang dari 200 m2 yang dikelola oleh PT Basmalah Prima, Sampai saat ini, pelayanan di minimarket Basmalah masih dengan cara manual untuk melakukan transaksi penjualan yaitu dengan melayani pelanggan yang dating langsung ke minimarket dan belum ada pelayanan pemasanan secara online dengan pengiriman produk (delivery order)[2].

Maka dari itu penulis mengajukan sistem "Aplikasi Delivery Order Minimarket Menggurakan Fasilitas GPS Tracking Android", agar mempermudah pelanggan dalam melakukan pemesanan produk secara instan tanpa datang ke minimarket karena waktu yang terbatas dan aktivitas manusia yang terus meningkat. Pelanggan dapat mengakses sistem ini menggunakan smartphone berbasis Android sebagai mobile device-nya. Minimarket dapat mengetahui posisi rumah pelanggan yang melakukan pemesanan sehingga mempermudah dalam melakukan pengiriman barang secara manual yang dilakukan oleh kurir minimarket. Kurir minimarket yang belum begitu mengetahui lokasi konsumen akan sangat mudah melakukan pengiriman barang karena adanya GPS tracking yang memudahkan pencarian lokasi pelanggan sehingga tidak salah alamat[3].

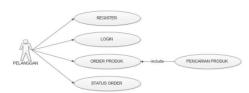
# METODE PENELITIAN

Basmalah merupakan minimarket menyediakan kebutuhan pokok dan kebutuhan seharihari dengan luas penjualan kurang dari 200 m2 yang dikelola oleh PT Basmalah Prima. Lokasi penelitian dilaksanakan di minimarket Basmalah yang beralamatkan di Gedangan Sidoarjo. Sampai saat ini, pelayanan di minimarket Basmalah masih dengan cara manual untuk menkukan transaksi penjualan yaitu dengan melayani pelanggan yang datang langsung ke minimarket dan belum ada pelayanan pemasanan secara gline dengan pengiriman produk (delivery order). Pada penelitian ini penulis menggunakan alat bantu dalam menganalisis dan mempelajari sistem yang ada dan akan dirancang[4]. Alat penelitian berupa perangkat keras dengan spesifikasi processor Core I3 1.60 GHz, RAM sebesar 2 GB, harddisk dengan kapasitas 500 GB. Perangkat Lunak yang digunakan yaitu operating sistem Windows 7 32 bit,

smarphone Android, Delphi XE & beserta paket instalasi ADT dan SDK for Android. Bahan yang akan digunakan penulis untuk melakukan penelitian ini yaitu berupa penelitian terdahulu, serta buku referensi tentang pembuatan aplikasi android[5]

#### HASIL DAN PEMBAHASAN

# Use Case Diagram



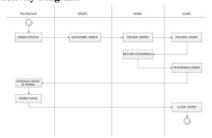
Gambar 1. Use Case Pelanggan

Terdapat dua bagian dari use case diagram pada perancangan aplikasi ini yaitu dari sisi pengguna (pelanggan) dan sisi administrator (admin). Sebelum melakukan pemesanan barang, pelanggan harus melakukan register/pendaftaran terlebih dahulu[6]. nda tampilan pendaftaran, pelanggan harus mengisikan nama user dan password, nama lengkap pelanggan, alamat rumah, dan nomor telepon setelah itu pelanggan dapat melakukan login. Setelah login, pelangan dapat memilih produk yang akan dipesan pada daftar barang. Pelanggan juga dapat melihat daftar pesanan barang yang telah dipilih dan status pemesanan barang.



Gambar 2. Use Case Admin

Admin melakukan login terlebih dahulu sebelum mengelola data. Setelah login, admin dapat mengolah penambahan **ca**ta barang (melakukan memperbaharui data, menghapus data). Admin juga bertugas untuk mengolah data barang pesanan yang dilakukan pelanggan[7].



Gambar 3. Activity Diagram Proses Order

# Data Flow Diagram (DFD)

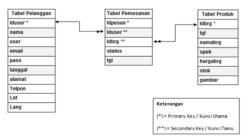


Gambar 4. Data Flow Diagram Admin



Gambar 5. Data Flow Diagram Pelanggan

# Entity Relationship Diagram (ERD)



Gambar 6. Entity Relationship Diagram (ERD)

# Perancangan Interface



Gambar 7. Rancangan Interface Login



Gambar 8. Rancangan Interface Regs.Pelanggan



Gambar 9. Rancangan Interface List Produk



Gambar 10. Rancangan Interface Detail List Produk



Gambar 11. Rancangan Interface Tracking Maps untuk Kurir

# KESIMPULAN

Dari penelitian ini dihasilkan sebuah sistem layanan pesan antar (delivery order) pada minimarket Basmalah yang terdapat di Gedangan, Sidoarjo dan memanfaatkan fasilitas GPS Tracking pada smartphone android. Sistem delivery order ini memudahkan pelanggan memesan produk di minimarket secara online tanpa datang langsung ke minimarket.. Selain itu, dari sisi pemilik minimarket mempermudah manjemen data seperti menu, pelanggan, dan penjualan. Pengiriman barang oleh kurir juga tidak akan salah alamat karena adanya fasilitas GPS tracking[8]

#### REFERENCES

- [1] S. Muis, "Global Positioning System GPS," in Global Positioning System GPS, YOGYAKARTA: GRAHA ILMU, 2012.
- [2] J. Buyens, Web Database Development. Jakarta: Elex Media Komputindo, 2001.
- and P. S. Sharma, J., Sunil P., "Location Based Information Delivery in Tourism TECHNIA - International Journal of Computing Science and Communication Technologies," vol. VOL4 NO.,2012.
- [4] A. Muhajirin, "Tracking Kendaraan Mobil Dengan Pemanfaatan GPS (Global Positioning System) Berbasis Android," 2015.
- [5] S. Hermawan S, Mudah Membuat Aplikasi Android. Yogyakarta: Andi Offset, 2011.
- [6] A. Kadir, "Pemrograman Aplikasi Android," in Pemrograman Aplikasi Android, F. Z. T. A. Pro, Ed. Jakarta Barat: Andi Publisher, 2018, p. +408 halaman.
- [7] N. Safaat, Pemprograman aplikasi Mobile Smartphone dan Tablet PC berbasis Android. Bandung: Informatika, 2011.

[8] F. Lessy, "Analisis Dan Perancangan Sistem Informasi Minimarket Study Kasus Minimarket Syafri Liang Di Desa Liang Maluku Tengah," YOGYAKARTA, 2015

### Conflict of Interest Statement:

The author declares that the research was conducted in the absence of any commercial or financial relationships that could be construed as a potential conflict of interest.

#### Article History:

Received: 2019-09-28 | Accepted: 2019-10-25 | Published: 2019-11-30

	Page 9

# Plagiasi 2019(22) Putu Erma

ORIGINALITY REPORT				
1 SIMIL	7% 7% INTERNET SOUR	5% CES PUBLICATIONS	12% STUDENT PAPERS	
PRIMA	RY SOURCES			
1	Submitted to University Student Paper	rsitas Islam Mala	ang 9 <sub>%</sub>	
2	Danish Suleman, Ab "Examining the Wor Abuse as Mirrored be God of Small Things Cultural and Comm Publication	men Issues and ( by Arundhati Roy s", Indonesian Jo	Child y's The urnal of	
3	ejurnal.dipanegara.	ac.id	2%	
4	jurnal.stkippgritulur	ngagung.ac.id	2%	

Exclude quotes On Exclude bibliography On

Exclude matches

< 15 words